

THERMOGRAFIE-CHECK

Energieverluste aufdecken, Leckagen lokalisieren,
Gebäudesanierung überprüfen.



BESCHREIBUNG

Unser Thermografie-Check zeigt, wo Ihr Objekt Energieverluste erleidet, Baumängel zu Schimmelbildung führen und hilft Wasseransammlungen zu lokalisieren. Mit der Thermografie lässt sich auch die Qualität der Bauausführung im energetischen Bereich kontrollieren und belegen. Die zuverlässige und berührungsfreie Messmethode zeigt schnell und exakt den Verlauf der Oberflächentemperatur in einem Wärmebild auf.







VIDEO



Unser einzigartiger Service beinhaltet Wärmebildaufnahmen am Boden und aus der Luft. Wärme steigt bekanntlich nach oben. Im Dachbereich, insbesondere auch bei flachen Dachkonstruktionen und grossen Fassaden, liefert nur die rechtwinklige Aufnahme zur Fläche mit einem Thermografie-Multikopter ein aussagekräftiges Wärmebild. Zudem fallen durch den erhöhten Blickwinkel auch störende Elemente, wie Sträucher und Zäune aus dem Bild. Sie erhalten abschliessend einen Thermografiebericht, in welchem die Wärmebilder durch eine Fachperson interpretiert werden.

LEISTUNG

-  Thermografie der gesamten Gebäudehülle aussen
-  Aussagekräftige Wärmebilder dank Thermografie-Multikopter
-  Aufnahme erfolgt bei günstiger Wetterbedingung und Tageszeit
-  Bericht inkl. Interpretation durch Fachperson

KEYFACTS

- Energieverluste sichtbar machen
- Fehlerhafte Dämmung erkennen
- Wasser in Flachdächern lokalisieren
- Konstruktionsfehler aufdecken
- Kontrolle der Bauausführung